

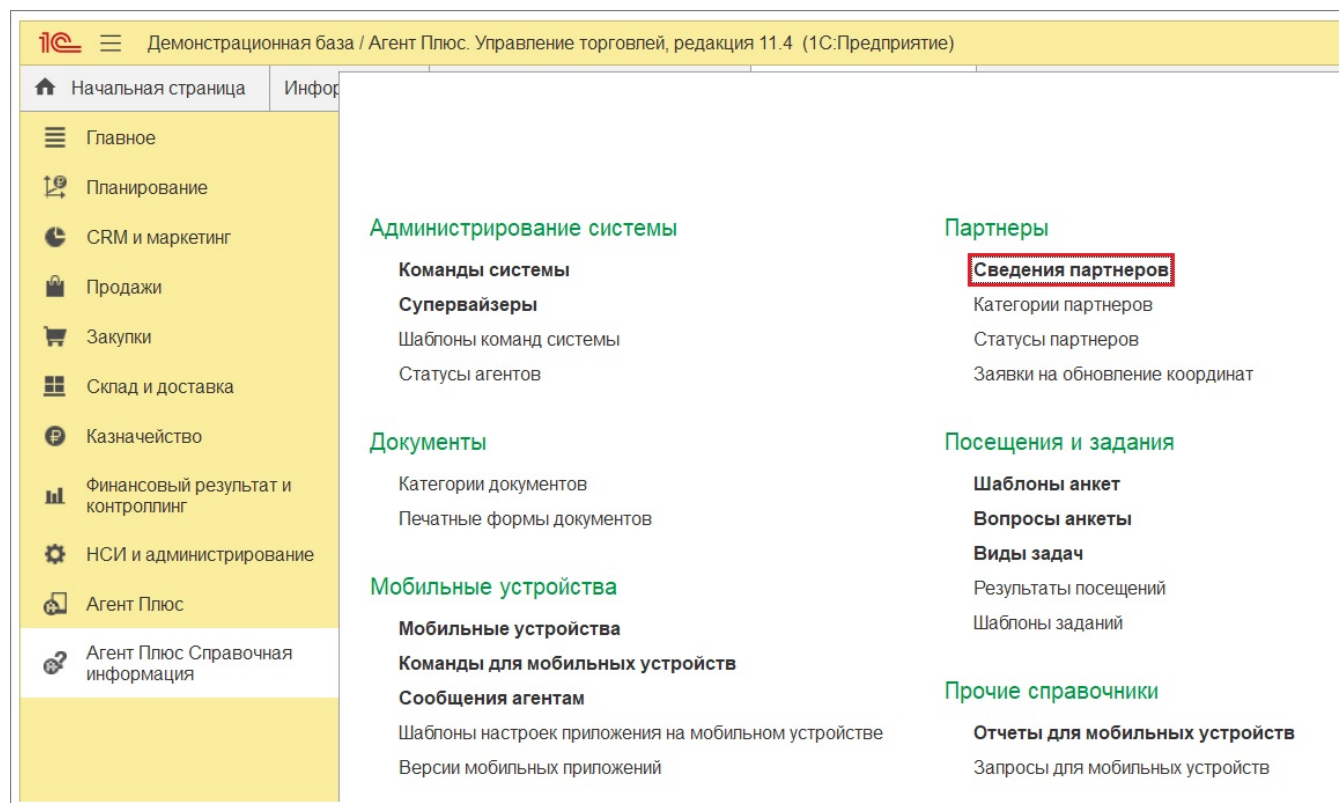
# Сведения партнеров

Регистр сведений «Сведения партнеров» предназначен для хранения информации о партнерах (клиентах), выгружаемых в мобильное приложение.

## Разделы

- [Заполнение регистра](#)
- [Редактор меток](#)

Чтобы открыть регистр, необходимо в подсистеме **«Агент Плюс Справочная информация»** на панели навигации выбрать пункты **«Партнеры Сведения партнеров»**.



Для создания новых сведений о партнере, нажмите кнопку **«Создать»**. Для внесения изменений выберите партнера и в контекстном меню нажмите на пункт **«Изменить»**. Либо откройте окно двойным щелчком мыши по строке с выбранным партнером.

<div> <div>← →</div> <div>☆</div> <div>Сведения партнеров</div> <div>🔗 ⋮ ×</div> </div>				
<div> <div>Создать</div> <div>📄</div> <div>Найти...</div> <div>Отменить поиск</div> <div>🔄 Заполнить регистр</div> <div>🖌 Редактор меток</div> <div>Еще ▾</div> <div>?</div> </div>				
Партнер	Статус	Основная организация	Использовать персональные цены и скидки	Широта
	Категория	Основной алгоритм		Долгота
✉ Алхимов А.А.	Крупный опт			
	А			
✉ Альфа-Про				
✉ Ассоль	Важный клиент			
✉ Балашов				
	А			
✉ Банк-Эквай	Запрет продаж			

Откроется окно «Сведения по партнеру».

Сведения по партнеру \*

⋮ □ ×

Записать и закрыть

Записать

Еще ▾

?

Партнер:

Алхимов А.А.

⋮

📄

Статус:

Крупный опт

⋮

📄

Категория:

А

⋮

📄

Основная организация:

Торговый дом "Комплексный"

⋮

📄

Основной алгоритм автозаполнения

По последней продаже

⋮

☐

Использовать персональные цены и скидки

Координаты местоположения

Широта:

4 622,1132

📄

Определить координаты по адресу

Долгота:

4 802,9018

📄

Показать местоположение на карте

Метка на картах

<Иконка>

×

Пример задания координат местоположения для адреса

190000, Санкт-Петербург, Дворцовая площадь, д. 2

(Государственный Эрмитаж) -

5 952,9969 и 2 954,7418

Координаты задаются в формате NMEA.

В открывшемся окне указывается следующая информация:

«**Партнер**» — наименование партнера (клиента), значение указывается из справочника «[Категории партнеров](#)».

«**Статус**» — статус партнера, значение указывается из справочника «[Статусы партнеров](#)».

«**Категория**» — категория партнера, которая используется для создания справочника «[Матрицы товаров](#)». Значение выбирается из справочника «Категории партнеров /контрагентов».

«**Основная организация**» — организация, которая будет подставляться по умолчанию в документы, оформляемые в мобильном приложении.

«**Основной алгоритм автозаполнения**» — алгоритм автозаполнения заказов, который будет использоваться для заполнения табличной части документов по данному партнеру. Если не заполнен, то алгоритм берется из аналогичной настройки из настроек агента.

«**Использовать персональные цены и скидки**» — флажок устанавливает признак учета персональных цен партнеров в МУ при условии, что на форме настроек обмена выбран флажок «Использовать персональные цены». Подробнее читайте в статье «[Настройка обмена](#)».

«Широта, Долгота» — GPS-координаты месторасположения партнера (клиента). Если координаты указаны, то в отчетах и обработках с использованием онлайн-карт («Контроль передвижений агентов», «Редактор меток», «Редактор маршрута») и в мобильном приложении на карте будет показано местоположение партнера. Координаты задаются в формате NMEA.

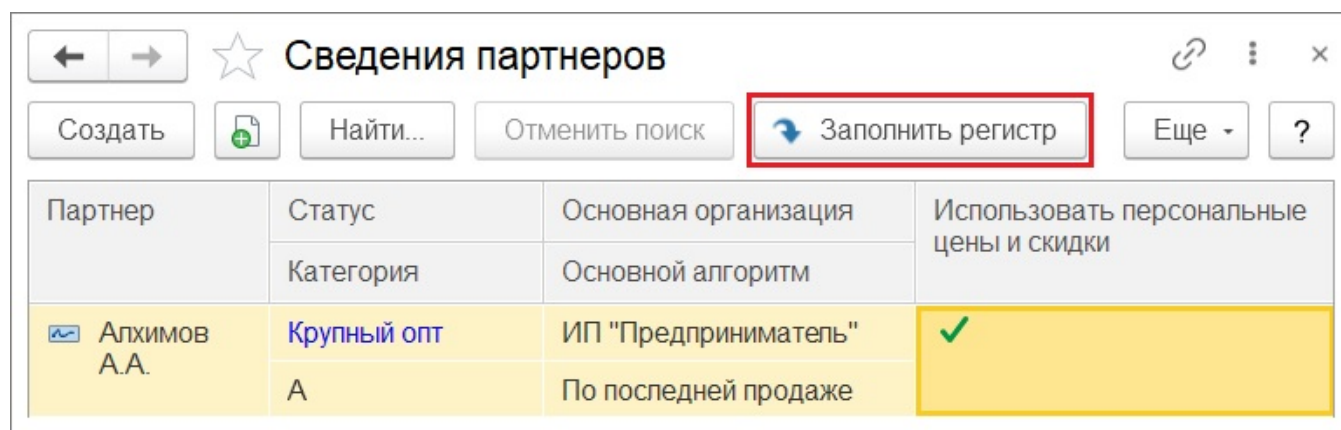
«Определить координаты по адресу» — нажмите на кнопку для указания координат местоположения партнера на карте по адресу. В результате на форме появится сообщение с результатами запроса к Интернет-сервису. Если для партнера задан адрес в контактной информации, то в окне «Сообщения» появится сообщение с данными о координатах. Если для партнера не задан адрес в контактной информации, то появится сообщение о том, что для партнера не задан адрес в контактной информации, по которому можно определить координаты.


«Показать местоположение партнера на карте» — нажмите на кнопку для указания координат местоположения партнера на карте. В результате откроется окно «Редактор меток партнеров на картах», в котором отображается карта, наименование партнера и кнопка для сохранения координат. В результате колонки «Широта» и «Долгота» заполняются значениями координат точки, отмеченной на карте «мышью», и устанавливается флажок напротив выделенного названия партнера. После установки координат для нужных партнеров следует нажать кнопку «Сохранить координаты».

«Иконка» — иконка, которая на карте передвижений обозначает офис партнера (клиента). Если иконка в сведениях партнера не выбрана, то для обозначения офиса на карте используется иконка по умолчанию.

## Заполнение регистра

В регистре сведений «Сведения партнеров» имеется возможность его автоматического заполнения из списка клиентов. Для этого используется кнопка «Заполнить регистр».



Партнер	Статус	Основная организация	Использовать персональные цены и скидки
	Категория	Основной алгоритм	
 Алхимов А.А.	Крупный опт	ИП "Предприниматель"	✓
	А	По последней продаже	

В результате на экране появится окно «Заполнение регистра новыми клиентами».

↑

←

→

Заполнение регистра новыми клиентами

×

Заполнить

Еще ▾

?

Клиентов, по которым не заполнены сведения: 36 [Скрыть список клиентов](#)

✓

✓

✓

 Kikinda (Сербия)

✓

 База "Продовольственные товары"

✓

 База "Электроника и бытовая техника"

✓

 Банк-Эквайер

Значения для заполнения новых записей

Статус:

Крупный опт

▾

□

Категория:

Категория А

▾

□

Основная организация:

Торговый дом "Комплексный"

▾

□

Основной алгоритм автозаполнения:

▾

Использовать персональные цены:

☐

## Редактор меток

В регистре сведений «Сведения партнеров» имеется возможность установить координаты месторасположения партнера из формы списка регистра. Для этого используется кнопка **«Редактор меток»**. В результате на экране появится окно «Редактор меток партнеров на картах».

Редактор меток партнеров на картах

Автопоиск координат

Источник карты: OpenStreetMap.Карты

Список партнеров

Сохранить координаты Сведения... Еще

Партнер	Широта
Адрес	Долгота
✓ Алхимов А.А.	4 622,1132
414000, Астрахань, ул. Савушкина, 24А	4 802,9018

Map showing streets: Комсомольская набережная, улица Савушкина, улица Т. Смольной переулок, Астраханский государственный технический университет, улица 28-й Армии, бульвар Победы, Бактырская улица, Бергмановская улица, Проезд Геолога Бориса Волкова, улица Полякова, улица Татищева, проезд Д. Космодемьянцев.

В табличной части отображается список всех партнеров системы.

Для сохранения координат партнера можно использовать несколько способов:

**«Определение координат с помощью карты»** — необходимо выделить название партнера в списке слева и «мышью» отметить точку на карте. В результате колонки «Широта» и «Долгота» заполняются значениями координат точки, отмеченной на карте «мышью», и устанавливается флажок напротив выделенного названия партнера. Несохранные значения координат будут выделены красным цветом. После установки координат для нужных партнеров следует нажать кнопку «Сохранить координаты». В результате координаты сохраняются в регистре сведений партнера, и значения координат выделяются черным цветом.

**«Определение координаты по адресу»** — для указания координат местоположения партнера на карте по адресу необходимо нажать на кнопку «Определить координаты по адресу». В результате на форме появится сообщение с результатами запроса к Интернет-сервису. Несохранные значения координат будут выделены красным цветом. Если для партнера задан адрес в контактной информации, то в окне «Сообщения» появится сообщение с данными о координатах. Если для партнера не задан адрес в контактной информации, то появится сообщение о том, что для партнера не задан адрес в контактной информации, по которому можно определить координаты. После установки координат следует нажать кнопку «Сохранить координаты». В результате координаты сохраняются в регистре сведений партнера, и значения координат выделяются черным цветом.

**«Автоматическое определение координат для списка партнеров»** — при нажатии на кнопку **«Автопоиск координат»** открывается окно со списком партнеров, для которых координаты не определены. Если для партнера в контактной информации указан адрес, то можно одновременно определить координаты для всех таких партнеров по адресу. Для этого необходимо выделить всех нужных партнеров и нажать на кнопку **«Определить координаты»**, и затем сохранить полученные данные. Для сохранения координат необходимо нажать на кнопку «Сохранить координаты». Координаты отобразятся в сведениях партнеров.

Чтобы просмотреть или указать сведения о партнере, необходимо выделить нужную строку «мышью» и нажать кнопку «Сведения».



## Автопоиск координат партнеров по адресу



 Определить координаты

 Сохранить координаты



Еще ▾

	Партнер	Широта	Адрес из контактной информации партнера
		Долгота	Адрес, соответствующий координатам
<input checked="" type="checkbox"/>	Банк-Эквайрер		Москва г
<input checked="" type="checkbox"/>	Инструменты 21 века		Москва